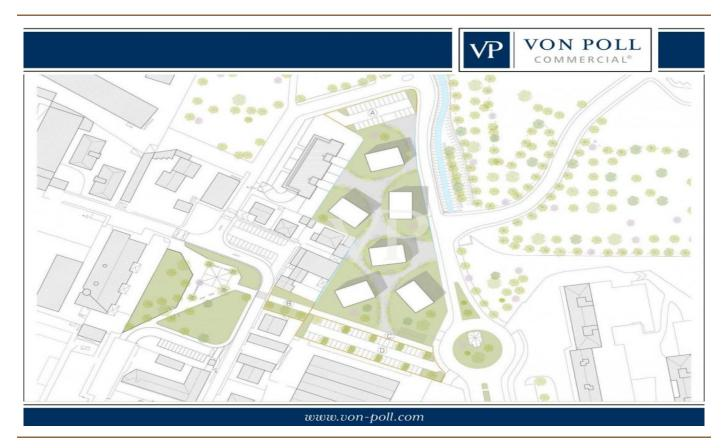



### Rozzano – Lombardei Baugebiet im Südwesten von Mailand

???????????: Immo-2021-322



???? ?????? 3.000.000 EUR • ?????? ???: 9.300 m<sup>2</sup>







???????????????????????????????????????	Immo-2021-322		
???????????????????????????????????????	15.05.2024		

??????????	3.000.000 EUR				
????? ????????????????????????????????	????????				
????????	Provisionspflichtig				
???????????????????????????????????????	ca. 9.300 m <sup>2</sup>				



# ?? ???????





FOTO AEREA CON PERIMETRAZIONE AREA D' INTERVENTO

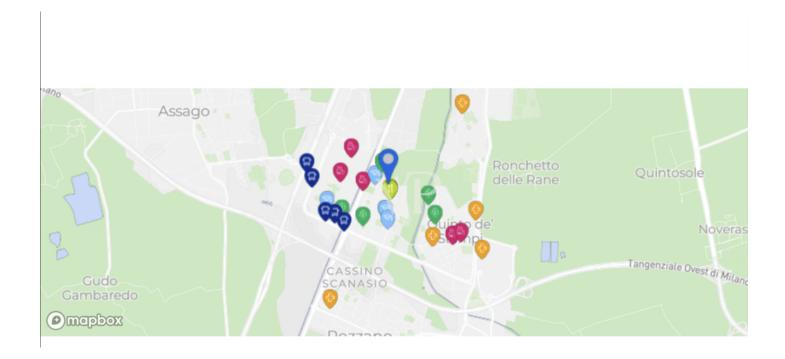








# ?? ???????



#### 뤐 Farmacie

- m Nome 331 Farmacia Valleambrosia -
- aperta 7 giorni su 7
- 559 Farmacia Assago -
- Milanofiori S.R.L.
- 600 Progine Farmaceutici
- 1,138 Farmacia Comunale N.1
- 1,194 Sisthema Srl

#### 🕀 Ospedali

- m Nome
- 987 CPS Rozzano
- 1,212 Artsana (S.P.A.)
- 1,284 Operatore Socio Sanitario
- 1,537 Humanitas Medical Care
- 1,754 Centro Fisioterapia

#### 👖 Cibo e bevande

- m Nome
- 195 Pizzeria D'Asporto Mister Pizza
- 203 Ristorante Rikscio Di Zhou Hongyuan
- 213 Trattoria Delle Rose
- 216 Filocamo Stefano
- 219 Bar Tabacchi La Valle Dell'Eden

#### Parchi

- m Nome
- 149 Parco comunale
- 586 Divertilandia
- 633 Parco Deadwhospeak
- 740 Parco pubblico
- 796 Area Cani 1

#### 🕤 Scuole

- m Nome
- 162 Scuola dell'infanzia di via
  - Monte Abetone
- 465 Scuola
- 468 Scuola Primaria Via Alberelle
- 589 Scultura Valleambrosia
- 846 Scuola nautica Spotornoli Milano

#### 😭 Trasporti

- m Nome
- 829 ROZZANO-Valleambrosia-SS35 (Milanofiori)
- 846 MILANOFIORI Via Gran S. Bernardo
- 929 ROZZANO-Milanofiori Gran S.Bernardo
- 962 ASSAGO Milanofiori Forum M2
- 1,032 Assago Milanofiori Forum















### ?? ???????

SUPERFICIE TERRITORIALE	9.300,00mq
SL ESISTENTE	5.345,00mq
SL MAX EDIFICABILE	9.300,00mq
INDICE MAX	1mq/mq

#### 1) RISTRUTTURAZIONE EDILIZIA

			1 1			F 24F 00mm
SL ESISTENTE						5.345,00mq
PREMIALITA' - RIGENERAZIONE ED EFFICIENTAMENTO +25%	5.345,00mq	*	25%			1.336,25mq
SL DISPONIBILE						6.681,25mq
VOLUME	6.681,25mq	*	3			20.043,75mc
	- Ta			RID.***		
ONERI PRIMARIA E SECONDARIA	20.043,75mc	*	58,72€	60%		470.787,60 €
				RID.**		
COSTO COSTRUZIONE			231.131,80€	20%		185.704,80 €
STANDARD	1.336,25mq	/	35			38,18
	38,18	*	45,23mq/ab			1.726,82mq
	1.726,82mq	-	2.700,00mq	(area in cessi	one)	-973,18mq
MONETIZZAZIONE STANDARD	0,00mq	*	120,00€			0,00 €
TOTALE ONERI RISTRUTTURAZIONE						656.492,40 €

\*\*art. 17, comma 4-bis, del Testo Unico dell'Edilizia, come riformato dal D.L. Semplificazioni convertito in legge e del nuovo comma 7-ter introdotto, in sede di conversione, dalla L. n. 120/2020 all'art. 10 del D.L. Semplificazioni. \*\*\*art. 44 comma 8 della L.R. 12/2005

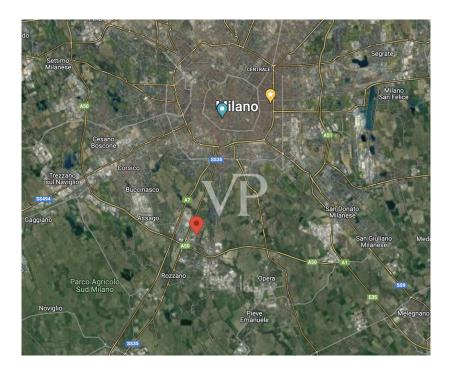
#### SUPERFICI PARTICELLE CATASTALI

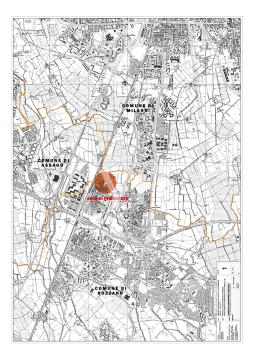
le superfici al catasto terreni sono le seguenti:

Foglio 1 particella 18	mq.	190		
Foglio 1 particella 19	mq.	880		
Foglio 1 particella 20	mq.	37		
Foglio 1 particella 45	mq.	450		
Foglio 1 particella 126	mq.	1680		
Foglio 1 particella 171	mq.	5 <b>59</b> 1		
Foglio 1 particella 172	mq.	170		
Foglio 1 particella 178	mq.	330		
	mq.	9328		

\*\*\*\*\*\* Rimango escluse le superfici dei fossi in quanto catastalmente non identificati e la superficie della particella 125 in quanto non compresa per intero









# ??? ????? ????????

Das zum Verkauf stehende Grundstück in der Via Alberelle 56 befindet sich im Ortsteil Valleambrosia von Rozzano. VON POLL REAL ESTATE schlägt vor, ein Gebiet, das aus einer Reihe stillgelegter Handwerks- und Produktionshallen besteht, die hauptsächlich auf die Via Alberelle ausgerichtet sind, in ein Wohngebiet umzuwandeln, wie es der Masterplan von Rozzano vorsieht. Auf dem Gelände befindet sich ein Projekt, das 2017 von der Gemeinde genehmigt wurde und ein Bauvolumen von 27.900 Kubikmetern umfasst, das auch Wohn- und in geringem Umfang auch Gewerbeflächen umfasst. Dieses Volumen wurde von der Gemeinde Rozzano, in der es sich befindet, bestätigt. Dieses Gebiet liegt an der Grenze zur Gemeinde Assago und ist nur wenige hundert Meter von der U-Bahn entfernt.



# 

Das Gebiet der Via Alberelle befindet sich im Ortsteil Valleambrosia von Rozzano. Es hat eine Grundstücksfläche von 9.100 Quadratmetern, auf der eine maximale Gebäudefläche von 9.300 Quadratmetern erlaubt ist, was 27.900 Kubikmetern entspricht. ÖFFENTLICHE ZIELE DES PROJEKTS

Fahrrad- und Fußgängerverbindung zwischen der Via Monviso und dem Kreisverkehr der Via Alberelle, mit Parkplätzen, die auch dem Viertel dienen.

Die qualitativen Standards, die erreicht werden müssen, um zusätzliche volumetrische Boni zu erhalten, innerhalb der Grenzen der Volumetrie, die bereits durch die abgelaufene DDP vorgesehen ist, im Vergleich zu dem, was bereits mit der Anwendung von Art. 40 bis erlaubt wurde, sind:

1. Einrichtung eines beleuchteten Radwegs, der die Via Franchi Maggi und die Via Aspromonte auf der Nordseite verbindet.

2. Fertigstellung der öffentlichen Beleuchtung des Rad- und Fußgängerwegs zwischen der Via Aspromonte und der Via Monte Pollino.

3. Neugestaltung weiterer bestehender öffentlicher Räume im Stadtteil Valleambrosia. Für die Durchführung des Gebäudesanierungsprojekts ist es erforderlich, eine Baugenehmigungsvereinbarung (PCC) zu erstellen.

Wenn ein neues Bauprojekt zum Renovierungsprojekt hinzukommt, muss ein integrierter Interventionsplan (IIP) erstellt werden.



### ??? ??? ??? ??????????

Der Immobilienkomplex befindet sich nur wenige Minuten von der Ausfahrt Assago Milanofiori der Autobahn A7 Genua-Mailand, von der Ausfahrt Tangenziale Ovest (Westliche Umgehungsstraße), Rozzano, und wenige hundert Meter von der U-Bahn-Station M2 entfernt, an der Grenze zwischen den Städten Mailand und Rozzano. In unmittelbarer Nähe befindet sich das Geschäfts- und Handelszentrum Milanofiori, ein Bezugspunkt für Shopping und Business in Mailand, wo viele nationale und internationale Unternehmen und Marken ihre Büros und Ausstellungsräume eingerichtet haben; das Forum von Assago, in dem die wichtigsten Konzerte Italiens, leidenschaftliche Spiele der nationalen Basketballmeisterschaften und Eislaufveranstaltungen stattfinden. Die großen Grünflächen des Parco Regionale Agricolo di Milano Sud (Regionaler Landwirtschaftspark Süd-Mailand) umgeben das gesamte Valleambrosia-Gebiet mit Radwegen, historischen Wohnsitzen und Naturgebieten. Das Areal, auf dem sich jetzt stillgelegte Industrielager mit großen gepflegten Grünflächen befinden, wird in naher Zukunft zu Wohnzwecken umgewandelt. Tatsächlich wird derzeit ein architektonisches Entwicklungsprojekt untersucht, das den Bau einer Reihe von mittelgroßen Wohngebäuden vorsieht, die so angeordnet sind, dass sie einen eigenständigen Ort bilden, der in direktem Kontakt mit den angrenzenden Grünflächen steht, die Teil des landwirtschaftlichen Parks Süd-Mailand sind.



### 

Die Eingriffe müssen sich auf das Gebiet entlang der Via Alberelle konzentrieren, wobei das maximale Volumen in Übereinstimmung mit dem ursprünglich im DDP festgelegten Flächenindex festgelegt wird. Die Möglichkeit der Bereitstellung eines größeren Volumens, im Vergleich zu den bestehenden stillgelegten, erhöht in Übereinstimmung mit Art. 40 bis der LR 12/2005, um nach den Modalitäten durch die Resolution des CC n. 5 vom 22. Februar 2021, bis zu 9.328 Quadratmetern, entsprechend dem maximal zulässigen berechnet in Übereinstimmung mit dem vorherigen DDP, wird im Verhältnis zu der Realisierung von qualitativen Standard-Arbeiten, um die Nachbarschaft zu dienen erlaubt werden. Das Projekt muss ausreichend Platz für Parkplätze auf der Straße und für öffentlich zugängliche Parkflächen, Plätze für Begegnungen im Freien, die in die Gestaltung der dazugehörigen Grünflächen integriert sind, sowie Fahrrad- und Fußgängerwege vorsehen, um die Querbewegungen innerhalb des Viertels und die Verbindung mit dem angrenzenden PII 2 in der Via Monviso zu erleichtern.



### 

Christian Weissensteiner

Corso Italia 1 Milan E-Mail: milano@von-poll.com

To Disclaimer of von Poll Immobilien GmbH

www.von-poll.com